

# SITUACIÓN NACIONAL POR COVID-19

## INFOGRAFÍA N°299

Inicio 29/02/2020- Corte 22/12/2020 08:00



### 206.364

Casos confirmados con pruebas PCR



### 181.618

\*Pacientes recuperados



Se han tomado **719.453** muestras para RT-PCR.

Este indicador, de actualización diaria, reporta el número acumulado de las muestras tomadas para la realización de la prueba RT-PCR en los laboratorios autorizados en Ecuador. Cabe indicar que puede existir más de una muestra por persona durante el proceso diagnóstico.

\* **88,05%** pacientes recuperados respecto a confirmados PCR. Los **pacientes recuperados** son aquellos que han sido ingresado al sistema de vigilancia con al menos una prueba RT-PCR positivo, han pasado al menos 29 días desde la fecha de inicio de síntomas y están vivos. Este indicador se mostrará acumulado semanalmente cada domingo.



\*Detalle de fallecidos

Confirmados	Probables	Total
9.400	4.549	13.949

\*Fallecidos por Covid-19: corresponde a los fallecidos confirmados con una prueba RT-PCR positiva, fallecidos probables que son las personas con síntomas, otras pruebas de laboratorio o imagen relacionados a Covid-19, sin una prueba RT-PCR.

Provincia	Confirmados por RT-PCR	Fallecidos confirmados por RT-PCR	Fallecidos probables
Azuay	13.113	220	20
Bolívar	2.491	71	14
Cañar	2.672	99	6
Carchi	3.470	118	2
Chimborazo	3.083	344	124
Cotopaxi	5.412	308	65
El Oro	7.998	561	199
Esmeraldas	5.001	237	54
Galápagos	894	4	2
Guayas	26.583	1.855	1.686
Imbabura	5.816	214	16
Loja	7.368	245	47
Los Ríos	4.790	361	242
Manabí	14.380	1.271	1.060
Morona Santiago	3.541	35	0
Napo	1.632	75	2
Orellana	2.103	53	18
Pastaza	2.377	62	17
Pichincha	73.589	2.018	275
Santa Elena	2.515	383	280
Sto. Domingo Tsáchilas	5.777	373	116
Sucumbios	2.973	98	3
Tungurahua	7.148	340	300
Zamora Chinchipe	1.638	55	1
<b>Total general</b>	<b>206.364</b>	<b>9.400</b>	<b>4.549</b>

A fin de facilitar la lectura del indicador "casos fallecidos" y proporcionar la información desagregada por provincias se desglosa el número de fallecidos con Covid-19 confirmados por una prueba RT-PCR y los fallecidos probables con Covid-19.



### 467.637

Total casos descartados



### 25.006

Casos con alta hospitalaria



Hospitalizados estables

### 447



Hospitalizados pronóstico reservado

### 377



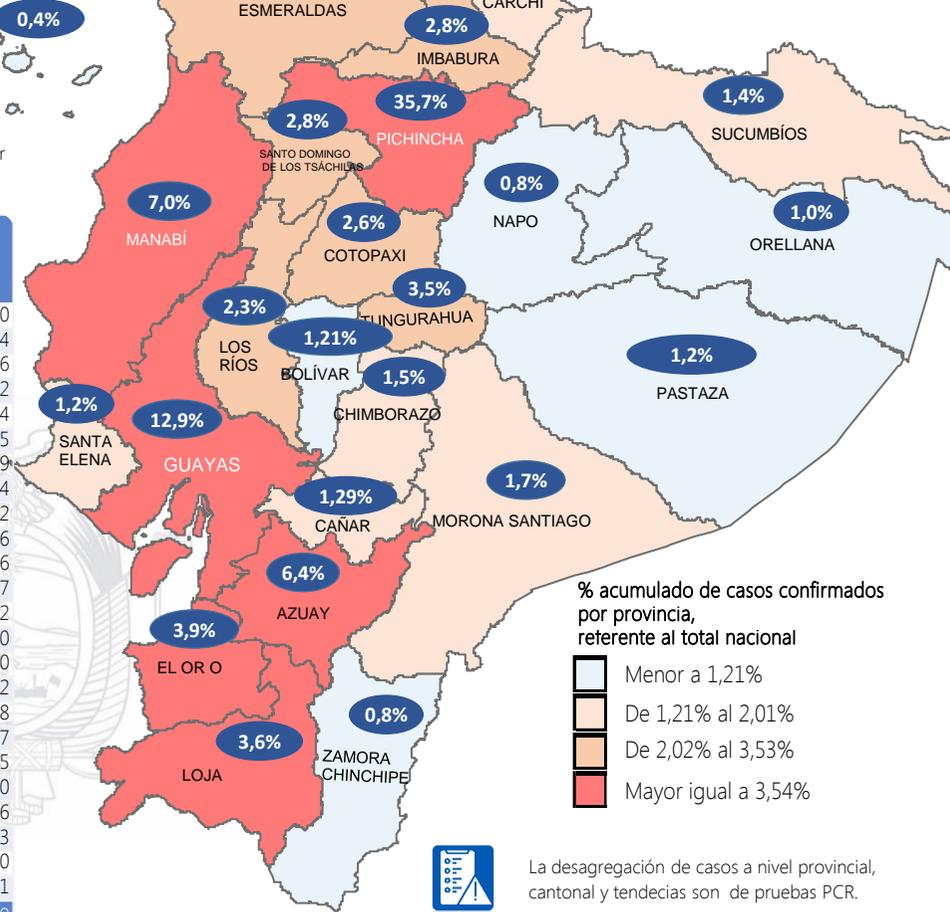
Llamadas 171, relacionadas a Covid 19	Teleconsulta	Atenciones en establecimientos de salud - MSP	Seguimiento telefónico	Seguimiento en domicilio
887.782	119.195	20.331	360.331	84.363

- Llamadas al 171 relacionadas a Covid-19: número de llamadas (acumuladas) atendidas por la plataforma 171 relacionadas a Covid-19.
- Teleconsulta: ciudadanos atendidos a través del APP SALUDEc y por un médico del 171.
- Atenciones en establecimientos de salud del MSP: citas agendadas a través del 171 en establecimientos del primer nivel de atención.
- Seguimiento telefónico: llamadas a pacientes con diagnóstico confirmado, seguidos vía telefónica en primer nivel, por un profesional del MSP.
- Seguimiento en domicilio: visitas domiciliarias a pacientes con diagnóstico confirmado, desde el primer nivel de atención, por un profesional del MSP.

Fuente: Ministerio de Salud Pública

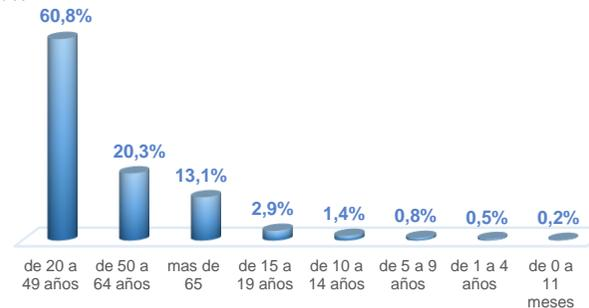
GALÁPAGOS

0,4%

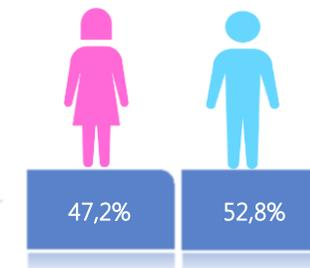


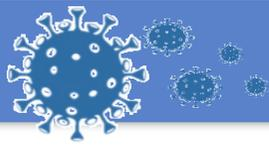
La desagregación de casos a nivel provincial, cantonal y tendencias son de pruebas PCR.

### Casos confirmados por grupo etario



### Casos confirmados por sexo

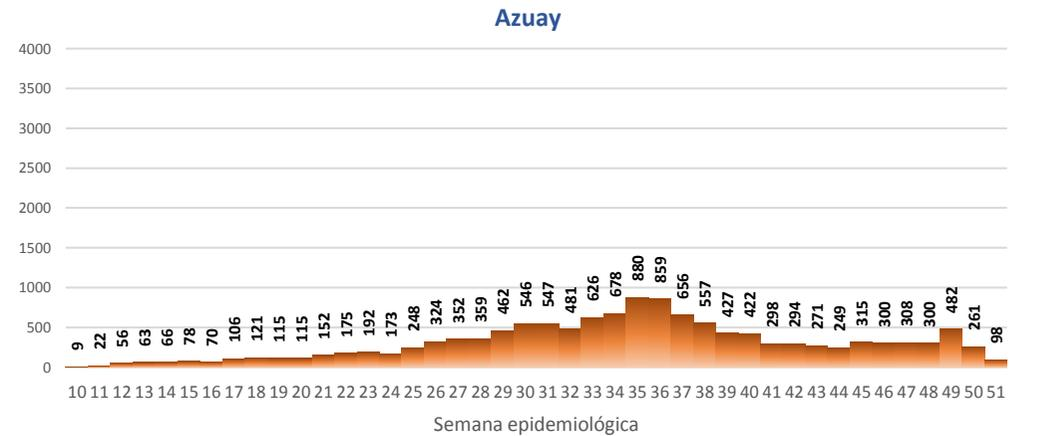
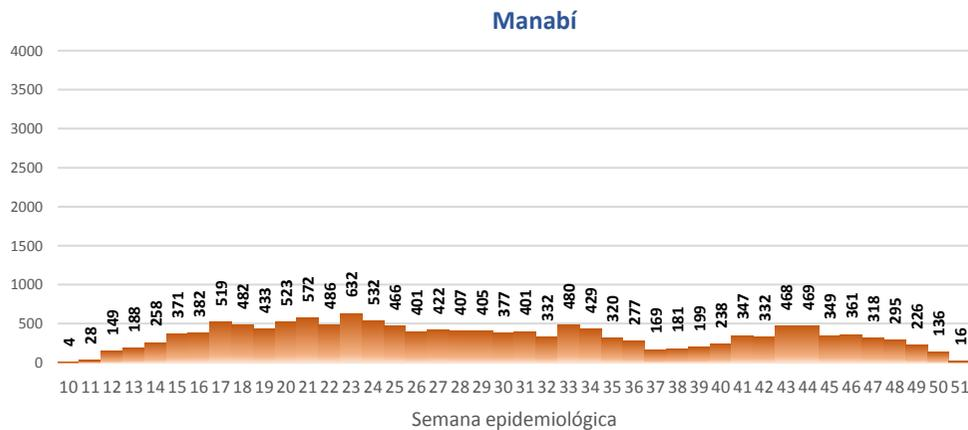
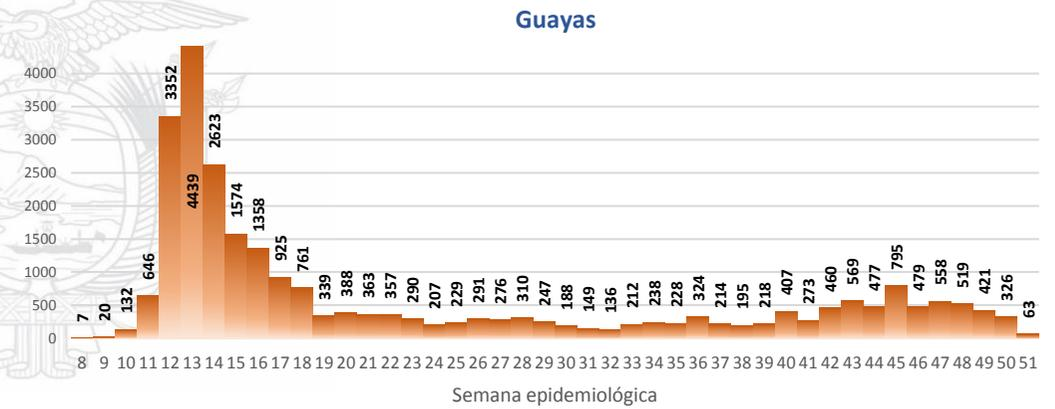
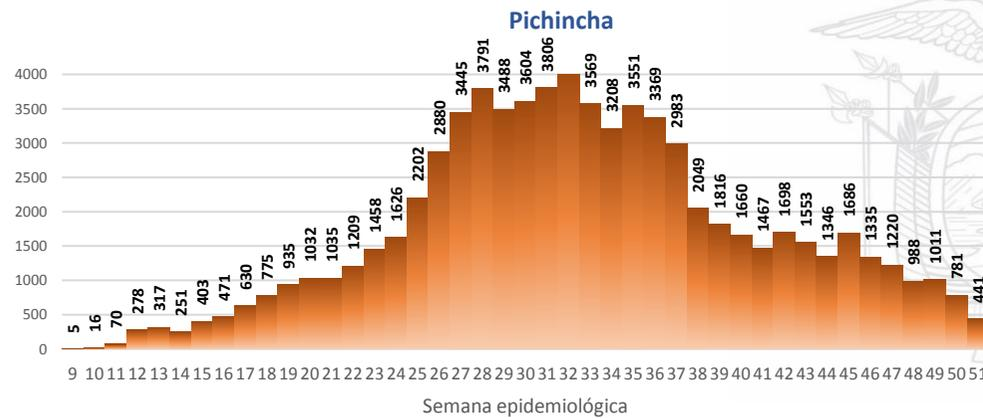
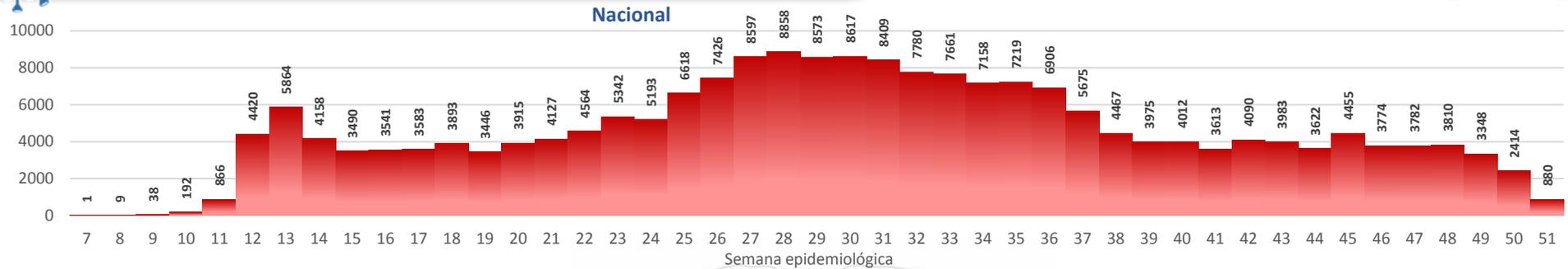




# SITUACIÓN NACIONAL POR COVID-19 INFOGRAFÍA N°299

Inicio 29/02/2020- Corte 22/12/2020 08:00

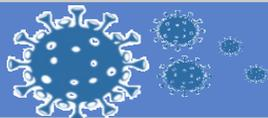
## CURVA EPIDEMIOLÓGICA DE CASOS COVID-19 ACUMULADOS POR SEMANA EPIDEMIOLÓGICA



Curva epidémica casos confirmados Covid-19 nos permite conocer la evolución de los casos confirmados con COVID-19 a lo largo de la pandemia, agrupados por semana epidemiológica, tomando en cuenta la fecha de inicio de síntomas.

Semana epidemiológica: Es un periodo de tiempo adoptado a nivel internacional; inicia en domingo y termina en sábado y nos permite analizar la evolución de las enfermedades o eventos, sujetos a vigilancia epidemiológica.





SITUACIÓN NACIONAL POR COVID-19  
INFOGRAFÍA N°299  
Inicio 29/02/2020- Corte 22/12/2020 08:00

CASOS CONFIRMADOS POR CANTÓN



Región Costa	
Provincia/Cantón	Confirmado
<b>El Oro</b>	<b>7998</b>
Arenillas	457
Huaquillas	462
Machala	4180
Pasaje	360
Santa Rosa	895
Atahualpa	83
Zaruma	368
Portovelo	493
El Guabo	179
Balsas	56
Las Lajas	15
Marcabellí	15
Chilla	9
Piñas	426
<b>Esmeraldas</b>	<b>5001</b>
Esmeraldas	2399
Quinindé	1351
Rioverde	240
Atacames	392
Muisne	182
San Lorenzo	107
Eloy Alfaro	330
<b>Guayas</b>	<b>26583</b>
Alfredo Baquerizo Moreno	41
Balao	81
Balzar	274
Colimes	60
Daule	1057
Durán	1545
Empalme	446
Guayaquil	18554
Milagro	1093
Naranjal	371
Pedro Carbo	259
Salitre	234
Samborombón	1079
Santa Lucía	99
Playas	238
Simón Bolívar	27
San Jacinto De Yaguachi	277
Palestina	56
El Triunfo	283
Lomas De Sargentillo	66
Naranjito	186
Nobol	35
Gral. Antonio Elizalde	167
Isidro Ayora	35
Crmel. Marcelino Maridueña	20
<b>Los Ríos</b>	<b>4790</b>
Baba	96
Babahoyo	1733
Buena Fe	321
Mocache	57
Montalvo	106
Palenque	71
Puebloviejo	110
Quevedo	1108
Urdaneta	141
Ventanas	552
Vinces	251
Quinsaloma	152
Valencia	92

Manabí		14380
24 De Mayo		267
Bolívar		315
Jipijapa		649
Manta		2059
Montecristi		443
Portoviejo		4755
Rocafuerte		563
Santa Ana		410
Sucre		623
Paján		209
Jaramijó		97
Olmedo		129
Junín		259
El Carmen		557
Puerto López		317
Pichincha		158
Chone		1455
Flavio Alfaro		228
Pedernales		365
Tosagua		291
Jama		94
San Vicente		137
<b>Santa Elena</b>	<b>2515</b>	
Santa Elena		1117
La Libertad		855
Salinas		543
<b>Sto. Domingo Tsáchilas</b>	<b>5777</b>	
La Concordia		824
Santo Domingo		4953
<b>Total Región Costa</b>	<b>67044</b>	

Región Sierra	
Provincia/Cantón	Confirmado
<b>Azuay</b>	<b>13113</b>
Camilo Ponce Enríquez	192
Cuenca	10491
Gualaceo	606
Santa Isabel	298
El Pan	89
Nabón	64
Paute	666
Sígsiq	173
Sevilla De Oro	150
San Fernando	20
Guachapala	99
Girón	128
Pucara	20
Chordeleg	102
Oña	15
<b>Bolívar</b>	<b>2491</b>
Chillanes	86
Chimbo	160
Guaranda	1380
San Miguel	167
Echeandía	275
Caluma	265
Las Navas	158

<b>Cañar</b>	<b>2672</b>
Azogues	1353
Déleg	27
La Troncal	464
El Tambo	149
Biblián	154
Suscal	25
Cañar	500
<b>Carchi</b>	<b>3470</b>
Bolívar	218
Tulcán	1980
Montúfar	467
Mira	315
San Pedro De Huaca	190
Espejo	300
<b>Chimborazo</b>	<b>3083</b>
Colta	131
Riobamba	2092
Cumandá	100
Guano	192
Chambo	42
Guamote	80
Alausí	222
Chunchi	105
Pallatanga	37
Penipe	82
<b>Cotopaxi</b>	<b>5412</b>
Pangua	133
Pujilí	572
Salcedo	1225
La Maná	214
Latacunga	2553
Sigchos	159
Saquisilí	556
<b>Imbabura</b>	<b>5816</b>
Ibarra	2951
Otavalo	1092
Cotacachi	738
Antonio Ante	619
Pimampiro	191
San Miguel De Urcuquí	225
<b>Loja</b>	<b>7368</b>
Calvas	161
Célica	120
Loja	5548
Macará	501
Catamayo	270
Gonzanamá	56
Olmedo	15
Pindal	103
Saraguro	158
Chaguarpamba	34
Zapotillo	56
Paltas	172
Quilanga	8
Sozoranga	55
Espíndola	34
Puyango	77
<b>Pichincha</b>	<b>73589</b>
Mejía	1467
Pedro Vicente Maldonado	166
Quito	67816
San Miguel De Los Bancos	193
Pedro Moncayo	204
Cayambe	834
Puerto Quito	168
Rumiñahui	2741

<b>Tungurahua</b>	<b>7148</b>
Ambato	4826
San Pedro De Pelileo	785
Santiago De Pillaro	176
Quero	77
Cevallos	33
Mocha	28
Tisaleo	43
Pañate	208
Baños De Agua Santa	972
<b>Total Región Sierra</b>	<b>124162</b>

Región Amazónica	
Provincia/Cantón	Confirmado
<b>Morona Santiago</b>	<b>3541</b>
Gualaquiza	499
Morona	1376
Sucúa	468
Palora	245
Taisha	200
Limón Indanza	195
Santiago	227
Tiwintza	55
Pablo Sexto	56
Logroño	116
Huamboya	72
San Juan Bosco	32
<b>Napo</b>	<b>1632</b>
El Chaco	232
Quijos	174
Tena	981
Archidona	221
Carlos Julio Arosemena Tola	24
<b>Orellana</b>	<b>2103</b>
Orellana	1349
La Joya De Los Sachas	339
Loreto	71
Aguarico	344
<b>Pastaza</b>	<b>2377</b>
Pastaza	1551
Mera	587
Santa Clara	124
Arajuno	115
<b>Sucumbios</b>	<b>2973</b>
Cuyabeno	147
Lago Agrio	1728
Shushufindi	636
Putumayo	118
Sucumbios	40
Cascales	124
Gonzalo Pizarro	180
<b>Zamora Chinchipe</b>	<b>1638</b>
Chinchipe	99
Nangaritza	49
Yantzaza	466
Zamora	564
Paquisha	74
El Pangui	154
Centinela Del Cóndor	125
Yacuambi	85
Palanda	22
<b>Total Región Amazónica</b>	<b>14264</b>

Región Insular	
Provincia/Cantón	Confirmado
<b>GALAPAGOS</b>	<b>894</b>
SAN CRISTOBAL	139
ISABELA	262
SANTA CRUZ	493
<b>Total general</b>	<b>894</b>